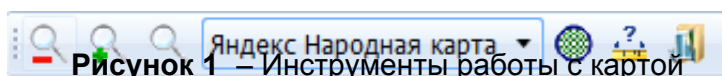


Карты в СКАУТ-Студио




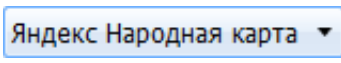



В **СКАУТ-Студио** есть возможность использовать большой набор известных Интернет-карт (Яндекс, OpenStreet, Bing, Google, Yahoo).

О том, как настроить список карт, читайте в главе Настройки **СКАУТ-Студио**. Карты.

В верхней части экрана располагаются инструменты работы с картой.



Среди них находятся следующие инструменты:

-  увеличения масштаба карты,
-  уменьшения масштаба карты,
-  отображения всей карты мира,
-  выбор типа карты,
-  редактор геозон,
-  измерения расстояний,
-  сохранения текущего изображения карты в файл (доступен только в **СКАУТ-Студио**).

[<<Назад](#) [Перейти к содержанию](#) [Далее>>](#)